
鳥 獸 関 係 統 計

(令和2年度分集計)

滋賀県琵琶湖環境部自然環境保全課

目 次

1	鳥獣保護区等の設定状況	
(1)	鳥獣保護区（特別保護地区）	1
(2)	休猟区・特定猟具使用禁止区域	3
(3)	猟区	7
2	狩猟免許、狩猟者登録証の交付状況等	
(1)	狩猟免許	8
(2)	狩猟者登録証	9
(3)	狩猟者登録を受けた者による鳥獣捕獲数	10
(4)	法令の違反	11
(5)	狩猟取締り体制	12
3	許可捕獲および鳥獣飼養の状況	
(1)	鳥獣保護法第9条に基づく許可捕獲による捕獲数	13
(2)	有害鳥獣駆除等対策事業（自治振興交付金）実績	14
(3)	ニホンジカ捕獲事業市町別実績	14
(4)	鳥獣飼養状況	15
4	鳥獣保護啓発事業の状況	
(1)	放鳥	16
(2)	傷病鳥獣の保護	16
(3)	三島池ビジターセンター利用者数	17
5	鳥獣行政予算および税金、手数料	
(1)	鳥獣行政予算	18
(2)	税金、手数料実績	18
6	水鳥生息調査	
(1)	滋賀県ガンカモ類等生息調査結果(飛来状況調査)	19
(2)	滋賀県ガンカモ類等生息調査結果(一斉調査)	20
(3)	カワウ春季生息数	25
7	参考資料	
(1)	愛鳥モデル校名簿	26
(2)	鳥獣関係表彰	26
(3)	県内の野鳥等観察施設	33

1. 鳥獣保護区等の設定状況

(1) 鳥獣保護区(特別保護地区)

年 度	国指定		県指定		合計	
	箇所数	面積(ha)	箇所数	面積(ha)	箇所数	面積(ha)
H22 (2010)	0	0	47	101,409	47	101,409
H23 (2011)	0	0	47	101,409	47	101,409
H24 (2012)	0	0	47	101,409	47	101,409
H25 (2013)	0	0	46	100,966	46	100,966
H26 (2014)	0	0	46	100,966	46	100,966
H27 (2015)	0	0	46	100,966	46	100,966
H28 (2016)	0	0	45	99,962	45	99,962
H29 (2017)	0	0	45	99,962	45	99,962
H30 (2018)	0	0	45	99,692	45	99,692
R1 (2019)	0	0	45	99,692	45	99,692
R2 (2020)	0	0	45	99,692	45	99,692

ア 県指定鳥獣保護区

	名称	市 町	区 分	面 積	存 続 期 間
1	三 島 池	米 原 市	身 近	508 ha	H26.11.1 ~ R6.10.31
2	滋賀県野鳥の森	多 賀 町	身 近	397 "	H25.11.1 ~ R5.10.31
3	浅 井	長 浜 市	森 林	1,682 "	H23.11.1 ~ R3.10.31
4	新 旭 町	高 島 市	身 近	105 "	H23.11.1 ~ R3.10.31
5	琵琶湖	大 津 市・他 9 市	渡 来	72,266 "	H23.11.1 ~ R3.10.31
6	比 叡 山	大 津 市	繁 殖	1,558 "	H26.11.1 ~ R6.10.31
7	大 萩	東 近 江 市	森 林	174 "	H24.11.1 ~ R4.10.31
8	小谷山西池	長 浜 市	森 林	940 "	H24.11.1 ~ R4.10.31
9	信 楽 町	甲 賀 市	森 林	516 "	H25.11.1 ~ R5.10.31
10	水口町城山	甲 賀 市	身 近	299 "	H25.11.1 ~ R5.10.31
11	荒 神 山	彦 根 市	森 林	421 "	H25.11.1 ~ R5.10.31
12	伊 吹 山	米 原 市	森 林	591 "	H25.11.1 ~ R5.10.31
13	安土山・織山	近江八幡市・東近江市	森 林	1,063 "	H26.11.1 ~ R6.10.31
14	比 良 山	大 津 市	森 林	546 "	H26.11.1 ~ R6.10.31
15	米 原	米 原 市	森 林	508 "	H27.10.1 ~ R7.10.31
16	今 津 町	高 島 市	森 林	1,137 "	H27.10.1 ~ R7.10.31
17	朽 木	高 島 市	森 林	563 "	H28.11.1 ~ R8.10.31
18	犬 上 夕 ム	多 賀 町	森 林	825 "	H28.11.15 ~ R8.11.14
19	湖 南 市 吉 永	湖 南 市	身 近	132 "	H29.11.1 ~ R9.10.31
20	甲 賀	甲 賀 市	身 近	770 "	H30.11.1 ~ R4.10.31
21	安 養 寺 山	栗 東 市	身 近	96 "	H29.11.1 ~ R9.10.31
22	長 浜 市 横 山	長 浜 市	身 近	443 "	H30.11.1 ~ R10.10.31
23	伊 香 立	大 津 市	森 林	485 "	R1.11.1 ~ R11.10.31
24	新 旭 町 菅 沼	高 島 市	身 近	33 "	H30.11.1 ~ R10.10.31
25	湖 南 市 雨 山	湖 南 市	身 近	120 "	H30.11.1 ~ R10.10.31
26	余 呉 町	長 浜 市	森 林	954 "	H30.11.1 ~ R10.10.31
27	希 望 が 丘	野洲市・湖南市・竜王町	森 林	1,106 "	R1.11.1 ~ R11.10.31
28	湖 南 市 三 雲	湖 南 市	身 近	250 "	R1.11.1 ~ R11.10.31
29	布 引 山	東 近 江 市	森 林	1,145 "	R1.11.1 ~ R11.10.31
30	沓 掛	長 浜 市	森 林	340 "	R2.11.1 ~ R12.10.31

	名称	市町	区分	面積	存続期間
31	想い出の森	高島市	身近	328 ha	R1.11.1 ~ R11.10.31
32	鹿ヶ瀬・黒谷	高島市	森林	262 "	R2.11.1 ~ R12.10.31
33	鈴鹿国定公園	甲賀市・東近江市	大規模	5,405 "	R2.11.1 ~ R12.10.31
34	青土ダム	甲賀市	身近	106 "	R2.11.1 ~ R12.10.31
35	綿向岳	日野町	森林	355 "	H23.11.1 ~ R3.10.31
36	鎌掛	日野町	森林	231 "	H23.11.1 ~ R3.10.31
37	原	高島市	身近	77 "	H24.11.1 ~ R4.10.31
38	赤坂山	高島市	身近	7 "	H24.11.1 ~ R4.10.31
39	酒波	高島市	身近	17 "	H24.11.1 ~ R4.10.31
40	貫川内湖	高島市	身近	14 "	H24.11.1 ~ R4.10.31
41	浜分沼	高島市	身近	7 "	H24.11.1 ~ R4.10.31
42	伊吹山北部	米原市	森林	435 "	H30.11.1 ~ R10.10.31
43	三上山	野洲市	身近	222 "	R1.11.1 ~ R11.10.31
44	西の湖	近江八幡市	渡来	590 "	H28.11.1 ~ R8.10.31
45	御池岳	東近江市	森林	1,663 "	R1.11.1 ~ R11.10.31
	計			99,692 ha	

<区分別内訳>	森林鳥獣生息地	森林	22 箇所	15,942 ha
	大規模生息地	大規模	1 "	5,405 "
	集団渡来地	渡来	2 "	72,856 "
	集団繁殖地	繁殖	1 "	1,558 "
	身近な鳥獣生息地	身近	19 "	3,931 "
	計		45 箇所	99,692 ha

イ 県指定鳥獣保護区特別保護地区

	名称	市町	区分	面積	存続期間
1	三島池	米原市	身近	54 ha	H26.11.1 ~ R6.10.31
2	滋賀県野鳥の森	多賀町	身近	22 "	H25.11.1 ~ R5.10.31
3	比叡山	大津市	繁殖	366 "	H26.11.1 ~ R6.10.31
4	小谷山西池	長浜市	森林	19 "	H24.11.1 ~ R4.10.31
5	水口町城山	甲賀市	身近	27 "	H25.11.1 ~ R5.10.31
6	荒神山	彦根市	森林	25 "	H25.11.1 ~ R5.10.31
7	伊吹山	米原市	森林	24 "	H25.11.1 ~ R5.10.31
8	今津町	高島市	森林	230 "	H27.11.1 ~ R7.10.31
9	犬上ダム	多賀町	森林	40 "	H28.11.15 ~ R8.11.14
10	希望が丘	野洲市・湖南市・竜王町	森林	95 "	R1.11.1 ~ R11.10.31
11	湖南市三雲	湖南市	身近	100 "	R1.11.1 ~ R11.10.31
12	沓掛	長浜市	森林	51 "	R2.11.1 ~ R12.10.31
13	鹿ヶ瀬・黒谷	高島市	森林	107 "	R2.11.1 ~ R12.10.31
14	鈴鹿国定公園	甲賀市・東近江市	大規模	233 "	R2.11.1 ~ R12.10.31
	計			1,393 ha	

<区分別内訳>	森林鳥獣生息地	森林	8 箇所	591 ha
	大規模生息地	大規模	1 "	233 "
	集団渡来地	渡来	0 "	0 "
	集団繁殖地	繁殖	1 "	366 "
	身近な鳥獣生息地	身近	4 "	203 "
	計		14 箇所	1,393 ha

○市町別鳥獣保護区(特別保護地区)一覧表

市町名	保護区名称	市町名	保護区名称
大津市	伊香立、◎比叡山、比良山、琵琶湖	高島市	◎今津町、原、赤坂山、酒波、貫川内湖、浜分沼、朽木、思い出の森、◎鹿ヶ瀬・黒谷、新旭町、新旭町菅沼、琵琶湖
彦根市	◎荒神山、琵琶湖	東近江市	布引山、◎鈴鹿国定公園、安土山・織山、大萩、琵琶湖、御池岳
長浜市	長浜市横山、浅井、◎小谷山西池、余呉町、◎沓掛、琵琶湖	米原市	◎三島池、◎伊吹山、伊吹山北部、米原、琵琶湖
近江八幡市	琵琶湖、西の湖、安土山・織山	日野町	綿向岳、鎌掛
草津市	琵琶湖	竜王町	◎希望が丘
守山市	琵琶湖	愛荘町	
栗東市	近江湖南アルプス、安養寺山	豊郷町	
甲賀市	◎水口町城山、◎鈴鹿国定公園、青土ダム、甲賀、信楽町	甲良町	
野洲市	◎希望が丘、三上山、琵琶湖	多賀町	◎滋賀県野鳥の森、◎犬上ダム
湖南市	◎希望が丘、湖南市吉永、湖南市雨山、◎湖南市三雲		

注「◎」は、特別保護地区を含む。

(2) 休猟区・特定猟具使用禁止区域

年度	休猟区		特定猟具使用禁止区域[銃器]		特定猟具使用禁止区域[わな、銃器]	
	箇所数	面積(ha)	箇所数	面積(ha)	箇所数	面積(ha)
H22 (2010)	1	550	122	21,716	0	0
H23 (2011)	0	0	122	21,025	0	0
H24 (2012)	0	0	122	21,079	0	0
H25 (2013)	0	0	123	21,115	0	0
H26 (2014)	0	0	125	21,315	0	0
H27 (2015)	0	0	126	21,515	0	0
H28 (2016)	0	0	125	21,500	1	10
H29 (2017)	0	0	125	21,500	1	10
H30 (2018)	0	0	126	21,499	1	10
R1 (2019)	0	0	126	21,710	1	10
R2 (2020)	0	0	129	22,089	1	10

ア 特定猟具使用禁止区域〔銃器〕

	名称	市町	面積	存続期間
1	愛 莊 町 長 野	愛 莊 町	60 ha	H28.11.1 ~ R8.10.31
2	長 浜 市 国 友 町	長 浜 市	18 "	H23.11.1 ~ R3.10.31
3	高 島 市 勝 野	高 島 市	25 "	H23.11.1 ~ R3.10.31
4	彦 根 市 松 原	彦 根 市	165 "	H23.11.1 ~ R3.10.31
5	草 津 市 三 ッ 池	草 津 市	56 "	H24.11.1 ~ R4.10.31
6	湖 北 町 海 老 江 ・ 早 崎 町	長 浜 市	100 "	H24.11.1 ~ R4.10.31
7	大 将 軍 鳩 ケ 森	大 津 市 ・ 草 津 市	202 "	H24.11.1 ~ R4.10.31
8	大 物	大 津 市	27 "	H24.11.1 ~ R4.10.31
9	建 部 瓦 屋 寺	東 近 江 市	135 "	H24.11.1 ~ R4.10.31
10	長 浜 市 上 野 町	長 浜 市	100 "	H25.11.1 ~ R5.10.31
11	甲 賀 町 油 日	甲 賀 市	260 "	H25.11.1 ~ R5.10.31
12	能 登 川 町 新 宮	東 近 江 市	48 "	H25.11.1 ~ R5.10.31
13	上 田 上 ・ 南 大 萱	大 津 市 ・ 草 津 市	334 "	H25.11.1 ~ R5.10.31
14	早 崎	長 浜 市	31 "	H26.11.1 ~ R4.10.31
15	虎 御 前 山	長 浜 市	104 "	H26.11.1 ~ R6.10.31
16	甲 南 町 中 部	甲 賀 市	242 "	H26.11.1 ~ R6.10.31
17	野 洲 市 江 部 ・ 八 夫	野 洲 市	35 "	H26.11.1 ~ R6.10.31
18	大 津 市 比 叡 平	大 津 市	180 "	H26.11.1 ~ R6.10.31
19	大 津 市 瀬 田	大 津 市	348 "	H26.11.1 ~ R6.10.31
20	湖 南 市 中 央	湖 南 市	2,105 "	R1.11.1 ~ R6.10.31
21	松 の 木 内 湖	高 島 市	25 "	H26.11.1 ~ R6.10.31
22	水 口 北 東 部	甲 賀 市	699 "	H27.11.1 ~ R7.10.31
23	五 反 田 沼	高 島 市	2 "	H26.11.1 ~ R6.10.31
24	永 源 寺	東 近 江 市	121 "	R2.11.1 ~ R12.10.31
25	日 野 町	日 野 町	1,084 "	R2.11.1 ~ R12.10.31
26	竜 王 町 北 西 部	竜 王 町	579 "	R1.11.1 ~ R11.10.31
27	日 野 町 平 子	日 野 町	67 "	H27.11.1 ~ R7.10.31
28	竜 王 町 南 西 部	竜 王 町	945 "	H29.11.1 ~ R9.10.31
29	びわこ文化公園都市	大 津 市 ・ 草 津 市	625 "	H27.11.1 ~ R7.10.31
30	大 河 原 吹 上 谷	甲 賀 市	74 "	H26.11.1 ~ R6.10.31
31	石 山 国 分	大 津 市	124 "	H27.11.1 ~ R7.10.31
32	上 田 上 牧	大 津 市	14 "	H28.11.1 ~ R8.10.31
33	八 日 市 布 引	東 近 江 市	176 "	H29.11.1 ~ R9.10.31
34	南 郷	大 津 市	200 "	H29.11.1 ~ R9.10.31
35	水 口 南 東 部	甲 賀 市	444 "	H27.11.1 ~ R7.10.31
36	彦 根 市 八 坂	彦 根 市	564 "	H29.11.1 ~ R9.10.31
37	竜 王 町 山 之 上	竜 王 町	331 "	H30.11.1 ~ R10.10.31
38	野 洲 市 近 江 富 士 団 地	野 洲 市	245 "	H30.11.1 ~ R10.10.31
39	安 曇 川 町 田 中	高 島 市	1 "	H25.11.1 ~ R5.10.31
40	奥 伊 吹	米 原 市	388 "	R1.11.1 ~ R11.10.31
41	河 辺 い き も の の 森	東 近 江 市	18 "	R1.11.1 ~ R11.10.31
42	上 朝 宮	甲 賀 市	166 "	R1.11.1 ~ R11.10.31
43	紫 香 楽 ハイランド	甲 賀 市	457 "	R1.11.1 ~ R11.10.31
44	ひばり公園と周辺溜	東 近 江 市	107 "	H27.11.1 ~ R5.10.31
45	く つ き の 森	高 島 市	156 "	R2.11.1 ~ R12.10.31
46	日 野 川 内 古 川	近 江 八 幡 市	18 "	R2.11.1 ~ R12.10.31
47	近 江 八 幡 市 津 田	近 江 八 幡 市	23 "	R2.11.1 ~ R12.10.31
48	信 楽 下 朝 宮	甲 賀 市	292 "	H27.11.1 ~ R7.10.31
49	信 楽 柞 原	甲 賀 市	114 "	H27.11.1 ~ R7.10.31
50	信 楽 紫 香 楽 宮 跡	甲 賀 市	105 "	H27.11.1 ~ R7.10.31
51	愛 郷 の 森	東 近 江 市	165 "	R2.11.1 ~ R12.10.31

	名称	市町	面積	存続期間
52	甲賀町大原上田	甲賀市	270 "	R2.11.1 ~ R12.10.31
53	甲賀町余野	甲賀市	71 "	R2.11.1 ~ R12.10.31
54	土山南部	甲賀市	1,307 "	R1.11.1 ~ R11.10.31
55	志賀町大物北	大津市	90 "	H27.11.1 ~ R7.10.31
56	栗東市野洲川	栗東市	70 "	R2.11.1 ~ R12.10.31
57	上鉤池	栗東市	8 "	R2.11.1 ~ R12.10.31
58	虎姫駅西地域	長浜市	41 "	R2.11.1 ~ R12.10.31
59	大津瀬田南部	大津市	203 "	H23.11.1 ~ R3.10.31
60	信楽神山	甲賀市	124 "	H28.11.1 ~ R8.10.31
61	平成の杜	東近江市	10 "	H25.11.1 ~ R5.10.31
62	クレフィール湖東	東近江市	31 ha	H29.11.1 ~ R9.10.31
63	沢溜	東近江市	6 "	H25.11.1 ~ R5.10.31
64	伊庭内湖	東近江市	102 "	H25.11.1 ~ R5.10.31
65	布施溜池	東近江市	32 "	R2.11.1 ~ R7.10.31
66	蔵王ダム	日野町	58 "	H26.11.1 ~ R6.10.31
67	ウツディパル余呉	長浜市	26 "	R1.11.1 ~ R11.10.31
68	池之尻	東近江市	29 "	H26.11.1 ~ R6.10.31
69	鎌掛・正法寺山	日野町	5 "	H23.11.1 ~ R3.10.31
70	近江八幡市新巻町・竜王町川守・岩井	近江八幡市・竜王町	129 "	H30.11.1 ~ R10.10.31
71	山之上新池	竜王町	5 "	R1.11.1 ~ R11.10.31
72	工カイ沼	高島市	3 "	H26.11.1 ~ R6.10.31
73	八日市布施山	東近江市	28 "	H28.11.1 ~ R8.10.31
74	蔵王ダム周辺公園	日野町	172 "	H28.11.1 ~ R8.10.31
75	能登川大中	東近江市	65 "	H28.11.1 ~ R8.10.31
76	深清水	高島市	11 "	H28.11.1 ~ R8.10.31
77	今津東部	高島市	151 "	H28.11.1 ~ R8.10.31
78	希望が丘	野洲市	130 "	R1.11.1 ~ R11.10.31
79	近江舞子	大津市	46 "	H29.11.1 ~ R9.10.31
80	南浜今宿	大津市	54 "	H29.11.1 ~ R9.10.31
81	米原市上野・弥高	米原市	33 "	R2.11.1 ~ R12.10.31
82	白鳥川日吉野	近江八幡市	8 "	H30.11.1 ~ R10.10.31
83	東近江市長峰地区	東近江市・竜王町	365 "	H30.11.1 ~ R10.10.31
84	白鳥川土田	近江八幡市	10 "	R2.11.1 ~ R12.10.31
85	新鈴橋・日野川橋流域	東近江市	362 "	H26.11.1 ~ R6.10.31
86	田中平町	高島市	7 "	R2.11.1 ~ R12.10.31
87	甲南町寺庄	甲賀市	90 "	H26.11.1 ~ R6.10.31
88	長浜市細江町	長浜市	5 "	R2.11.1 ~ R12.10.31
89	大津市北比良	大津市	30 "	H23.11.1 ~ R3.10.31
90	甲賀高野	甲賀市	139 "	H23.11.1 ~ R3.10.31
91	宇曾川	彦根市・豊郷町・愛荘町	190 "	H23.11.1 ~ R3.10.31
92	日野町北山	日野町	1,208 "	H23.11.1 ~ R3.10.31
93	佐久良川流域	東近江市	421 "	H26.11.1 ~ R6.10.31
94	能登川須田川	東近江市	16 "	H24.11.1 ~ R4.10.31
95	湖東鍋塚溜	東近江市	34 "	H24.11.1 ~ R4.10.31
96	山本山	長浜市	115 "	H24.11.1 ~ R4.10.31
97	長浜市高畑	長浜市	64 "	H24.11.1 ~ R4.10.31
98	多賀町四手川	多賀町	80 "	H24.11.1 ~ R4.10.31

	名称	市町	面積	存続期間
99	小堤・大篠原	野洲市	520 "	H25.11.1 ~ R5.10.31
100	甲南池田柑子野川	甲賀市	233 "	H24.11.1 ~ R4.10.31
101	甲南新治	甲賀市	90 "	H24.11.1 ~ R4.10.31
102	当目	長浜市	26 "	H26.11.1 ~ R6.10.31
103	針江	高島市	46 "	H25.11.1 ~ R5.10.31
104	彦根市日夏町	彦根市	126 "	H26.11.1 ~ R6.10.31
105	彦根市鳥居本	彦根市	124 "	H29.11.1 ~ R9.10.31
106	愛荘町愛知川	愛荘町	72 "	R1.11.1 ~ R11.10.31
107	蛇砂川長田	近江八幡市	19 "	H26.11.1 ~ R6.10.31
108	日野川東横関	近江八幡市	45 "	H26.11.1 ~ R6.10.31
109	白鳥川大房	近江八幡市	8 "	H26.11.1 ~ R6.10.31
110	建部東部愛知川左岸	東近江市	9 "	H26.11.1 ~ R6.10.31
111	彦根市神上沼	彦根市	1 "	H27.11.1 ~ R7.10.31
112	芹川	多賀町	40 "	H27.11.1 ~ R7.10.31
113	多賀	多賀町	69 "	H27.11.1 ~ R7.10.31
114	大門池	多賀町	6 "	H27.11.1 ~ R7.10.31
115	蓮池	米原市	16 "	H27.11.1 ~ R7.10.31
116	余呉町柳ヶ瀬	長浜市	213 "	H29.11.1 ~ R9.10.31
117	野洲川中洲	守山市	60 "	H30.11.1 ~ R10.10.31
118	甲良町大字池寺・長寺	甲良町	124 "	R2.11.1 ~ R5.10.31
119	甲良町大字池寺字横枕	甲良町	2 "	R2.11.1 ~ R5.10.31
120	日野川野村	近江八幡市・野洲市	28 "	R1.11.1 ~ R11.10.31
121	マキノ町新保	高島市	12 "	H25.11.1 ~ R5.10.31
122	日野町曙	日野町	30 "	H25.11.1 ~ R5.10.31
123	マキノ町新保・中庄・大沼	高島市	62 "	H26.11.1 ~ R6.10.31
124	草津市葉山川	草津町	138 "	H26.11.1 ~ R6.10.31
125	甲南葛木	甲賀市	200 "	H27.11.1 ~ R6.10.31
126	野洲市野洲川	野洲市	35 "	H30.11.1 ~ R10.10.31
	計		21,712 ha	

イ 特定猟具使用禁止区域[わな、銃器]

	名称	市町	面積	存続期間
1	日野町北脇	日野町	10 ha	H28.11.1 ~ R8.10.31
	計		10 ha	

(3) 獵 区

ア 設定数および面積

年 度	箇所数	面積	同一市町の 獵区外面積	当 該 市 町
H22 (2010)	1	1,177 ha	10,586 ha	日野
H23 (2011)	1	1,048 ha	10,715 ha	〃
H24 (2012)	1	1,048 ha	10,715 ha	〃
H25 (2013)	1	1,048 ha	10,715 ha	〃
H26 (2014)	1	1,048 ha	10,715 ha	〃
H27 (2015)	1	1,048 ha	10,712 ha	〃
H28 (2016)	1	1,023 ha	10,737 ha	〃
H29 (2017)	1	1,023 ha	10,737 ha	〃
H30 (2018)	1	1,023 ha	10,737 ha	〃
R1 (2019)	1	1,023 ha	10,737 ha	〃
R2 (2020)	1	1,023 ha	10,737 ha	〃

イ 箇所別内訳(令和2年度)

名 称	市 町	面 積	存 続 期 間
日 野 町	日 野 町	1,023 ha	H28.11.1 ~ R3.10.31
計		1,023 ha	

ウ 実 績(令和2年度)

年 度	開催日数	申込者数	入猟者数	捕獲鳥数	捕獲獣数	手数料収入額
日 野 町	44 日	48 人	48 人	0 羽	17 頭	144 千円

2. 狩猟免許、狩猟者登録証の交付状況等

(1) 狩猟免許

ア 狩猟免許試験合格者数(単位:件)

年度		H22 (2010)	H23 (2011)	H24 (2012)	H25 (2013)	H26 (2014)	H27 (2015)	H28 (2016)	H29 (2017)	H30 (2018)	R1 (2019)	R2 (2020)	
新規	一部免除者	32	23	24	29	24	14	22	27	27	26	17	
	通常	125	176	169	165	190	284	147	139	156	70	140	
	計	157	199	193	194	214	298	169	166	183	96	157	
	内訳	網	6	3	8	9	10	6	2	8	5	3	11
		わな	131	169	141	135	154	199	106	101	115	52	285
		第一種	16	27	42	46	46	92	59	54	60	38	172
第二種		4	0	2	4	4	1	2	3	3	3	7	

イ 狩猟免許更新者数(単位:件)

年度		H22 (2010)	H23 (2011)	H24 (2012)	H25 (2013)	H26 (2014)	H27 (2015)	H28 (2016)	H29 (2017)	H30 (2018)	R1 (2019)	R2 (2020)
更新	網	8	11	32	10	9	32	11	11	29	14	11
	わな	82	139	361	155	224	422	221	280	502	246	285
	第一種	113	123	588	117	131	515	137	145	506	166	172
	第二種	10	5	8	8	4	3	6	8	3	7	7
	計	213	278	989	290	368	972	375	444	1,040	433	475

ウ 種類別狩猟免許所持状況(単位:件)

年度	H22	H23	H24	H25	H26	H27	H28	H29	H30	R1	R2
網	65 (6)	68 (3)	65 (8)	68 (9)	77 (10)	75 (6)	69 (2)	70 (8)	70 (5)	71 (3)	69 (9)
わな	776 (131)	908 (169)	1,007 (141)	1,051 (135)	1,156 (136)	1,257 (199)	1,303 (106)	1,333 (101)	1,312 (115)	1,275 (52)	1,260 (97)
第一種	1,029 (16)	1,043 (27)	935 (42)	898 (46)	952 (40)	934 (92)	976 (59)	995 (54)	966 (60)	975 (38)	957 (50)
第二種	32 (4)	29 (0)	27 (2)	25 (4)	26 (4)	26 (1)	22 (2)	25 (3)	26 (3)	28 (3)	24 (1)
計	1,902 (157)	2,048 (199)	2,034 (193)	2,042 (194)	2,211 (190)	2,292 (298)	2,370 (169)	2,423 (166)	2,374 (183)	2,349 (96)	2,310 (157)

注 ()内は新規取得者の数

工 年齢別狩猟免許所持状況(単位:件)

年度	H22	H23	H24	H25	H26	H27	H28	H29	H30	R1	R2
～ 29 歳	25	38	61	71	81	174	114	113	109	93	97
30 ～ 39 歳	142	143	126	144	195	268	238	244	252	239	241
40 ～ 49 歳	215	251	280	277	301	326	362	365	365	369	389
50 ～ 59 歳	449	421	405	367	384	482	401	419	421	407	394
60 ～ 歳	1,071	1,195	1,162	1,183	1,250	1,042	1,255	1,282	1,227	1,241	1,189
計	1,902	2,048	2,034	2,042	2,211	2,292	2,370	2,423	2,374	2,349	2,310

(2) 狩猟者登録証

ア 狩猟者登録証交付状況(単位:件)

年度		H22 (2010)	H23 (2011)	H24 (2012)	H25 (2013)	H26 (2014)	H27 (2015)	H28 (2016)	H29 (2017)	H30 (2018)	R1 (2019)	R2 (2020)
網	県内者	8	6	4	5	5	6	7	6	7	9	9
	県外者	1	2	1	1	1	1	1	1	0	0	0
	計	9	8	5	6	6	7	8	7	7	9	9
わな	県内者	483	563	593	608	652	745	725	755	755	765	751
	県外者	45	42	39	40	35	33	37	29	33	42	29
	計	528	605	632	648	687	778	762	784	788	807	780
第一種	県内者	844	821	780	752	744	742	730	745	740	723	707
	県外者	328	319	313	253	232	204	221	212	212	310	220
	計	1,172	1,140	1,093	1,005	976	946	951	957	952	1,033	927
第二種	県内者	33	31	35	28	31	33	31	30	34	38	37
	県外者	3	3	3	4	1	2	2	3	6	9	8
	計	36	34	38	32	32	35	33	33	40	47	45
計	県内者	1,368	1,421	1,412	1,393	1,432	1,526	1,493	1,536	1,536	1,535	1,504
	県外者	377	366	356	298	269	240	261	245	251	361	257
	計	1,745	1,787	1,768	1,691	1,701	1,766	1,754	1,781	1,787	1,896	1,761

イ 県外者への狩猟者登録証交付状況(単位:件)

年 度	H22 (2010)	H23 (2011)	H24 (2012)	H25 (2013)	H26 (2014)	H27 (2015)	H28 (2016)	H29 (2017)	H30 (2018)	R1 (2019)	R2 (2020)
東 京	1	3									
神 奈 川		1	1	1			1	4		2	2
岐 阜	44	48	48	38	31	27	26	22	25	51	29
愛 知	74	65	72	57	51	44	40	51	51	141	94
三 重	15	14	14	10	9	10	9	8	10	13	14
福 井	1	1	1	1	1	1	1	1		1	
京 都	137	130	125	105	98	99	97	95	98	89	83
大 阪	95	87	82	74	68	71	53	52	56	55	50
兵 庫	4	8	7	6	6	5	6	7	6	6	6
奈 良	2	4	3	4	2	2	2	2	2	1	2
和 歌 山	1	1	1	1	1	1	3	1	1	1	1
徳 島	1	1	1								
宮 崎	1	1	1	1	1	1	1	1			
そ の 他	1県1名	2県2名			1県1名		1県1名	1県1名	2県2名	1県1名	1県1名
計	377	366	356	298	269	261	240	245	251	361	282

(3) 狩猟者登録を受けた者による鳥獣捕獲数

[鳥類](単位:羽)

種 類	H22	H23	H24	H25	H26	H27	H28	H29	H30	R1	R2
カ ウ ウ	107	100	34	31	28	47	50	45	51	66	40
ゴイサギ	0	2	2	4	0	0	0	0	0	0	0
キジ類	638	419	188	223	229	226	269	207	158	205	243
ヤマドリ	158	33	38	24	58	60	18	16	18	37	27
ウズラ	0	3	0	0	-	-	-	-	-	-	-
コジュケイ	19	9	3	1	2	0	1	2	2	5	3
カモ類	2,411	3,045	1,238	1,484	1,641	1,929	1,187	1,386	1,547	1,824	2,637
バン	9	23	22	6	7	3	2	4	5	6	9
タンギ・ヤマシギ	25	10	3	10	1	8	7	7	5	11	2
キジバト	675	524	379	418	367	283	290	228	198	186	320
カラス類	549	465	225	217	234	200	16	134	61	99	235
スズメ類	1,087	775	318	454	272	115	389	339	88	62	101
ヒヨドリ	782	204	488	242	597	548	539	254	120	175	322
ムクドリ	78	62	25	44	27	16	26	12	2	14	21
計	6,538	5,674	2,963	3,158	3,463	3,435	2,794	2,634	2,255	2,690	3,960

〔獣類〕(単位:頭)

種 類	H22	H23	H24	H25	H26	H27	H28	H29	H30	R1	R2
ツキノワグマ	5	2	0	0	2	2	0	0	5	5	0
イノシシ	2,359	1,120	1,540	1,328	1,993	1,476	1,505	1,116	1,086	877	243
ニホンジカ(オス)	1,419	2,029	2,041	945	1,011	1,164	1,599	1,012	962	1,015	969
ニホンジカ(メス)	2,425	3,255	3,321	1,253	1,534	1,808	2,923	1,673	1,331	1,818	1,433
ニホンジカ(性不明)								691	313	381	296
キツネ	16	7	15	5	6	3	2	2	7	1	4
タヌキ	15	15	33	16	10	13	6	14	9	9	11
アナグマ	4	0	4	11	3	1	3	2	2	2	2
ホンドテン	0	0	0	2	0	0	0	0	0	0	0
リス類	0	0	0	0	0	2	0	0	0	0	0
イタチ(オス)	2	0	2	3	0	3	3	0	0	0	3
ニホンノウサギ	0	0	1	0	0	0	0	1	1	0	0
ノネコ	0	0	0	0	0	0	0	0	0	0	0
ノイヌ	5	0	0	0	0	1	12	0	4	3	5
ハクビシン	1	5	7	7	6	3	2	1	2	5	2
アライグマ	8	0	9	3	4	11	5	11	12	11	6
ヌートリア	0	0	0	0	0	0	2	2	3	2	8
計	6,259	6,534	7,078	3,573	4,381	5,134	6,062	4,525	3,721	4,129	

(4) 法令の違反(単位:件)

年度	第8条	第9条	第11条	第12条	第15条	第18条	第27条	第38条	第39条	第55条	計
	鳥獣および鳥類の卵採取等禁止違反	鳥獣および鳥類の卵採取等許可違反	狩猟で の場 所・期 間の違 反	捕獲の 禁止ま たは制 限違反	指定猟 法禁止 区域	鳥獣の 放置等 の禁止	鳥獣の 飼養、 譲渡し 等禁止 違反	銃猟制 限 違 反	無免許 狩猟	無登録 狩猟	
H22											0
H23				1							1
H24											0
H25				2	1			1			4
H26	1										1
H27											0
H28			1								1
H29								1			1
H30		1		1		1		1			4
R1				1							1
R2	1										1

注 未遂を含む

(5) 狩猟取締り体制(単位:件)

年 度	司法警察員	法第 75 条職員	鳥獣保護管理員 (R2～ 鳥獣巡視員)	国指定保護区管理員
H22 (2010)	30	49	59	0
H23 (2011)	30	52	59	0
H24 (2012)	29	48	59	0
H25 (2013)	29	48	59	0
H26 (2014)	32	49	58	0
H27 (2015)	28	48	59	0
H28 (2016)	12	50	59	0
H29 (2017)	0	47	59	0
H30 (2018)	0	56	59	0
R1 (2019)	0	55	58	0
R2 (2020)	0	55	59	0

3. 許可捕獲および鳥獣飼養の状況

(1) 鳥獣保護法第9条に基づく許可捕獲(有害・傷病・学術研究等含む)による捕獲数(単位:件、羽、個、頭)

年 度		H22	H23	H24	H25	H26	H27	H28	H29	H30	R1	R2	
許可証発行数		1,240	678	630	679	1,012	562	826	207	717	673	953	
捕獲内容	鳥類	カモ類	29	72		164	120	123	125	101	67	104	36
		カラス類	1,014	1,678	2,291	1,910	2,481	1,989	2,220	1,858	1,872	1,458	1,552
		スズメ		32			80		100		119	143	354
		ドバト	539	457	141	375	102	167	41	152	59	166	130
		トビ			4	2					2		
		カワウ	25,885	15,123	11,720	10,741	9,720	7,605	6,338	5,945	4,726	3,903	5,662
		コサギ		9	3							2	
		ダイサギ			30		5				2	1	
		アオサギ	60	76	116	157	117	129	38	15	60	15	23
		オオバン							199	205	89	320	174
		その他							4	4	8	5	3
	計	27,888	17,328	15,139	13,803	12,672	10,428	9,602	5,173	5,661	4,601	7,934	
	鳥類の卵	カラス	2,209	1,920	1,418	2,525	2,488	2,726	1,914	1,995	773	1,255	1,214
		カワウ	44		2				1				
		ドバト				2	2			2			4
		キジバト						2	2				2
		ダイサギ						42					
		キジ									1		
		カイツブリ										3	
		ヒヨドリ											3
	計	2,253	1,920	1,420	2,527	2,490	2,770	1,917	1,997	774	1,258	1,223	
獣類	ツキノワグマ	21		1		4	1		5	0	2	19	
	イノシシ	1,466	1,520	1,998	2,785	4,153	2,752	4,500	4,280	4,954	4,628	1,967	
	ニホンジカ(オス)	2,336	2,263	2,313	3,774	4,478	4,559	4,650	4,404	4,245	5,117	5,880	
	ニホンジカ(メス)	3,433	3,181	3,595	5,725	7,351	6,419	7,107	6,793	5,881	7,321	9,658	
	ニホンジカ(性不明)								28	371	151	250	
	キツネ	4	4	1	2	3		25	2	2		2	
	アナグマ	7	1	9	8	1		12	2	6	1	3	
	ニホンザル	747	450	647	499	575	544	612	491	1,002	1,081	1,702	
	ホンドテン	5	4	14	10	3		37	12	7		10	
	タヌキ	10	47	67	33	64	35	210	42	66	10	17	
	アライグマ	144	43	224	241	353	402	239	346	1,043	981	875	
	ハクビシン	118	116	177	281	377	315	477	328	384	380	649	
	ヌートリア												20
その他	9	22	48	32	54	66	134	78	87	213	16		
計	8,300	7,651	9,094	13,390	17,416	15,093	18,003	16,811	18,048	19,886	20,514		

(2)有害鳥獣駆除等対策事業(自治振興交付金)実績 (令和2年度)

市町名	種別	数量	交付金算入額(円)
彦根市	外来獣捕獲おり設置	60 基	300,000
	外来獣の捕獲	48 頭	112,000
長浜市	外来獣の捕獲	160 頭	400,000
近江八幡市	外来獣の捕獲	27 頭	27,000
草津市	外来獣捕獲おり設置	63 基	258,000
	外来獣の捕獲	28 頭	97,000
守山市	外来獣捕獲おり設置	50 基	97,000
	外来獣の捕獲	51 頭	105,000
栗東市	外来獣の捕獲	26 頭	40,000
甲賀市	外来獣の捕獲	503 頭	520,000
高島市	外来獣の捕獲	98 頭	163,000
東近江市	外来獣の捕獲	60 頭	100,000
竜王町	外来獣の捕獲	67 頭	128,000
計			2,151,900

(3)ニホンジカ捕獲事業市町別実績(令和2年度)

市町	湖国の森林と自然を守るニホンジカ特別対策事業 (琵琶湖森林づくり県民税対象事業)					ニホンジカ広域一斉駆除対策事業 (自治振興交付金対象事業)				
	捕獲頭数				補助金額 (円)	捕獲頭数				交付金 算入額 (円)
	成獣		幼獣	小計		成獣		幼獣	小計	
	オス	メス				オス	メス			
大津市	223	526	1	750	8,624,000	91	0	89	180	1,080,000
彦根市	6	21	6	33	333,000	10	14	1	25	150,000
長浜市	1,440	2,110	0	3,550	38,950,000	114	0	36	150	900,000
近江八幡市	4	7	0	11	123,000	0	0	0	0	0
栗東市	10	19	1	30	329,000	15	0	0	15	90,000
甲賀市	395	784	23	1,202	13,398,000	391	358	0	749	4,491,000
高島市	468	1,211	0	1,679	19,487,000	501	0	99	600	3,600,000
東近江市	284	446	4	734	8,078,000	135	210	5	350	2,100,000
米原市	388	1,110	0	1,498	17,273,000	21	97	17	135	810,000
日野町	86	172	40	298	2,632,000	21	96	3	120	720,000
多賀町	132	170	25	327	3,316,000	32	48	0	80	480,000
計	3,436	6,576	100	10,112	112,543,000	1,331	823	250	2,404	14,421,000

(4) 鳥獣飼養状況(単位:羽・頭)

年 度	鳥 類											獣 類			
	ツバメ	ホオジロ	メジロ	ヒバリ	ヒヨドリ	アオバズク	ホンドフクロウ	トビ	ユリカモメ	カワラヒワ	その他	計	サル	その他	計
H22 (2010)	1	1	4	1	2	1	1	1	1	1	4	18	45	2	47
H23 (2011)	1	1	3	1	2	1	1	3	1	2	9	25	34	4	38
H24 (2012)	1	1	3	1	2		1	2	1		4	16	32		32
H25 (2013)			1				1		1		5	8	10		10
H26 (2014)			1						1		5	7	1		1
H27 (2015)									1		4	5	1	1	2
H28 (2016)									1		3	4	1	1	2
H29 (2017)									1		2	3	1		1
H30 (2018)									1		2	3	1		1
R1 (2019)											3	3			
R2 (2020)									1		4	5			

4. 鳥獣保護啓発事業の状況

(1) 放鳥(単位:羽)

年度	種類	羽数	備考
H22	ニホンキジ	1,400	成鳥(1,400)
H23	-	-	-
H24	-	-	-
H25	-	-	-
H26	-	-	-
H27	-	-	-
H28	-	-	-
H29	-	-	-
H30	-	-	-
R1	-	-	-
R2	-	-	-

注 キジの放鳥事業については、平成 22 年度で終了した。

(2) 傷病鳥獣の保護

ア 野生動物ドクター診療件数

○ 年度別 (単位:件)

年度	H22	H23	H24	H25	H26	H27	H28	H29	H30	R1	R2
鳥類	116	93	121	86	77	76	54	36	39	40	45
獣類	21	23	27	14	12	11	5	3	5	6	1
計	137	116	148	100	89	87	59	39	44	46	46

○ 令和2年度月別件数 (単位:件)

月	4	5	6	7	8	9	10	11	12	1	2	3	計
鳥類	6	7	3	10	1	4	4			3	2	5	45
獣類	1												1
計	7	7	3	10	1	4	4			3	2	5	46

○ 令和2年度 主な保護鳥獣

鳥類・・・ツバメ科(6)・サギ科(5)・カモ科(5)・フクロウ科(5)ほか
獣類・・・キツネ(1)

○ 令和2年度 主な保護理由

骨折(19)・打撲(8)・外傷(6)ほか
※重複あり

イ 救護施設における治療数

○ 鳥獣保護センター

年度	H22	H23	H24	H25	H26	H27	H28	H29	H30	R1	R2
羽数	-	-	-	-	1	1	0	-	-	-	-
頭数	-	-	-	-	0	0	0	-	-	-	-

注 鳥獣保護センターは、平成 26 年度から二次治療を実施し、平成 28 年度で閉鎖。

○ 鳥類(放鳥's)

年度	H22	H23	H24	H25	H26	H27	H28	H29	H30	R1	R2
羽数	-	-	-	-	-	-	-	-	-	1	7

注 放鳥's は、令和元年度から二次治療施設として契約。

○ 獣類(生駒動物病院)

年度	H22	H23	H24	H25	H26	H27	H28	H29	H30	R1	R2
頭数	1	-	-	-	-	-	-	-	-	-	-

注 生駒動物病院は、平成 22 年度まで二次治療施設として契約。

○ 鳥類・獣類(山崎動物病院)

年度	H22	H23	H24	H25	H26	H27	H28	H29	H30	R1	R2
羽数	12	-	-	-	-	-	-	-	-	-	-
頭数	-	-	-	-	-	-	-	-	-	-	-

注 山崎動物病院は、平成 22 年度まで二次治療施設として契約。

(3) 三島池ビジターセンター利用者数(単位:人)

年度	H22	H23	H24	H25	H26	H27	H28	H29	H30	R1	R2
三島池	10,089	-	-	-	-	-	-	-	-	-	-

注 入館者のみ。三島池ビジターセンターは、平成 22 年度で閉鎖。

5 鳥獣行政予算および税込、手数料

(1) 鳥獣行政予算(最終予算額)(単位:千円)

年度	鳥獣保護事業	有害鳥獣駆除事業	キジ増殖(放鳥)事業	鳥獣保護基本調査事業	野鳥の森等管理運営事業	計
H22 (2010)	12,568	59,764	5,689	1,770	3,800	83,591
H23 (2011)	12,568	59,764	0	1,770	0	74,102
H24 (2012)	13,045	106,348	0	1,606	0	120,999
H25 (2013)	10,662	110,900	0	1,387	0	122,949
H26 (2014)	6,354	0	0	1,385	0	7,739
H27 (2015)	7,583	0	0	1,439	0	9,022
H28 (2016)	6,324	0	0	1,639	0	7,963
H29 (2017)	21,013	221,479	0	15,279	0	257,771
H30 (2018)	16,003	257,303	0	8,809	0	282,115
R1 (2019)	28,679	268,248	0	12,618	0	309,545
R2 (2020)	27,026	280,917	0	13,105	0	321,048

(2) 税込、手数料実績(単位:円)

年度	H22	H23	H24	H25	H26	H27	H28	H29	H30	R1	R2
税込 狩猟税	22,615,700	22,576,700	21,917,800	20,481,100	20,212,600	13,884,900	13,478,100	13,171,200	12,971,100	14,333,500	12,816,700
手数料	4,643,000	5,173,300	7,025,100	5,025,100	5,103,500	7,634,400	5,277,900	5,471,700	7,464,300	5,956,800	5,652,700

ア 令和2年度手数料内訳実績(単位:円、件)

種類	狩猟免許			狩猟者登録	狩猟免状再交付	狩猟者登録証再交付	狩猟者記章再交付	鳥獣飼養登録証	合計
	通常	一部免除者	更新						
金額	930,800	93,600	1,377,500	3,214,800	11,000	0	4,000	21,000	5,652,700
件数	140	17	475	1,786	11	0	4	5	2,438

6 水鳥生息調査

(1) 滋賀県ガンカモ類等生息調査結果(飛来状況調査)

ア 調査ポイント基礎情報

ポイント名	赤野井湾	湖北水鳥公園	高島市
区 間	草津市下物～守山市木浜	長浜市湖北町尾上～ 長浜市湖北町海老江	高島市新旭町針江～ 高島市今津町南新保石田川河口南
秋調査(R2年)	11月14日	11月4日	11月8日
冬調査(R3年)	1月11日	1月12日	1月12日
春調査(R3年)	3月6日	3月9日	3月7日

○調査結果

(単位:羽)

ポイント名	赤野井湾			湖北水鳥公園			高島市		
	秋季	冬季	春季	秋季	冬季	春季	秋季	冬季	春季
サカツラガン									
ヒシクイ				67	60				
ハイロガン									
マガン									
ハクガン									
コクガン									
コハウチョウ				30	5	16		26	
オオハウチョウ									
ツウシガモ									
オシドリ									
オカヨシガモ	314	182	33	185	10	2	137	39	22
ヨシガモ	8	56	5	325	3	58	44	50	0
ヒドリガモ	1,341	512	469	610	64	92	535	126	117
アメリカヒドリ	1	0		2		0	2	0	0
マガモ	180	262	137	518	1,329	955	104	54	68
カルガモ	26	254	117	176	301	156	259	190	38
ハンビロガモ	166	6	3	43	4	0	2	35	0
オナガガモ	12	0		27	382	0		31	0
トモエガモ	4	2			1,008	0	2	0	0
コガモ	263	166	63	50	100	83	31	44	10
アカハシハジロ		1						0	0
ホシハジロ	13,429	894	307	9,215	31	31	2,153	118	66
アカハジロ		0					0	0	0
メジロガモ	1	0					0	0	0
クビワキンクロ		0						0	0
キンクロハジロ	381	778	992	623	147	457	148	262	234
スズガモ	67	107	9	56	61	109	16	32	24
シロリガモ		0						0	0
ホオジロガモ		5	15	4	51	40		9	14
ミヨアイサ		4		1	10	5		3	0
カワアイサ		0		3	5	5		16	4
ウミアイサ		0			5	5		7	23
カモ科 同定不明種			2	7,754	2,221	706	3		50
カモ科 計	16,193	3,229	2,152	19,689	5,797	2,720	3,436	1,042	670
カイツブリ	12	6	3	24	17	11	16	11	17
アカエリカイツブリ									
カンムリカイツブリ	51	9	30	117	63	79	88	173	133
ミミカイツブリ									
ハジロカイツブリ		0		151	429	530	29	705	603
カイツブリ科 計	63	15	33	292	509	620	133	889	753
アビ									
オオハム									
シロエリオオハム									
カワウ	260	251	41	69	40	50	40	66	67
ウミウ									
バン	2								
オオバン	7,905	1,041	1,035	5,094	224	158	3,865	746	288
ユリカモメ	27	1	41	18	26	5	27	196	89
ズグロカモメ		4	4						
ウミネコ									
カモメ	2	10	3	4	33	7	2	6	9
セグロカモメ		2	1		1	1		3	5
オオセグロカモメ									
クロハラアジサシ				1					
カモメ科 同定不明種									
カモメ科 計	29	17	49	23	60	13	29	205	103
計	24,452	4,553	3,310	25,167	6,630	3,561	7,503	2,948	1,881

イ 年度別結果表

(単位:羽)

種名	総合計						琵琶湖						その他(琵琶湖以外)						
	H27年度	H28年度	H29年度	H30年度	R1年度	R2年度	H27年度	H28年度	H29年度	H30年度	R1年度	R2年度	H27年度	H28年度	H29年度	H30年度	R1年度	R2年度	
サカツラガン																			
ヒシクイ	209	281	152	225	229	175	209	277	139	221	229	175		4	13	4			
ハイロガン																			
マガン	9	43	7	1	2	118	9	43	7	1	2	118							
ハウガン																			
シジュウカラガン						12						12							
コウガン																			
コハウチョウ	273	474	491	404	620	919	17	101	361	404	453	788	256	373	130		167	131	
オオハウチョウ	16	13	7	3	4	13	3			3	2	9	13	13	7		2	4	
ツクシガモ			1						1										
オシドリ	168	100	160	52	266	445		3	1	3	2	24	168	97	159	49	264	421	
オカヨシガモ	7,949	3,201	2,006	2,300	2,514	3,314	7,264	2,401	1,356	1,625	1,922	2,570	685	800	650	675	592	744	
ヨシガモ	3,903	1,675	1,586	2,027	1,722	2,151	3,467	1,254	1,186	1,471	1,192	1,438	436	421	400	556	530	713	
ヒドリガモ	16,173	17,587	9,815	10,834	14,379	11,411	14,097	13,791	7,527	8,453	11,999	7,907	2,076	3,796	2,288	2,381	2,380	3,504	
アメリカヒドリ	7	10	5	14	14	10	6	8	3	8	11	8	1	2	2	6	3	2	
マガモ	15,707	12,223	13,442	16,397	14,149	16,041	11,137	8,070	9,804	11,418	8,523	7,547	4,570	4,153	3,638	4,979	5,626	8,494	
カルガモ	7,137	6,003	7,309	8,467	7,146	9,266	3,726	3,446	4,343	5,510	4,662	4,135	3,411	2,557	2,966	2,957	2,484	5,131	
ハシロガモ	871	791	602	894	830	1,223	190	78	82	66	192	200	681	713	520	828	638	1,023	
オナガガモ	1,758	1,869	1,797	2,591	2,388	4,639	984	1,356	1,288	1,312	1,250	2,022	774	513	509	1,279	1,138	2,617	
トモエガモ	42	107	61	335	197	4,545	6	85	38	12	17	1,035	36	22	23	323	180	3,510	
コガモ	8,308	8,868	12,199	13,714	9,668	10,827	2,159	1,526	3,341	3,406	1,787	2,206	6,149	7,342	8,858	10,308	7,881	8,621	
アカハシハジロ	1		1		1	2	1		1		1	2							
ホシハジロ	11,256	3,634	3,656	2,265	7,125	6,806	9,278	3,022	2,749	1,425	5,572	5,674	1,978	612	907	840	1,553	1,132	
アカハジロ																			
メジロガモ	1				1						1		1						
クビワキンクロ																			
キンクロハジロ	17,413	15,605	14,696	13,430	20,679	15,550	16,186	14,475	13,752	12,049	19,804	14,045	1,227	1,130	944	1,381	875	1,505	
スズガモ	815	1,425	907	1,166	2,500	6,698	806	1,421	904	1,159	2,474	6,695	9	4	3	7	26	3	
シノリガモ	2												2						
ビロードキンクロ	1						1												
コオリガモ																			
ホオジロガモ	250	362	233	229	283	248	229	336	220	182	243	235	21	26	13	47	40	13	
ミコアイサ	1,361	1,634	635	739	740	538	1,217	1,512	476	394	498	402	144	122	159	345	242	136	
カワアイサ	651	541	676	452	521	411	604	456	564	408	395	333	47	85	112	44	126	78	
ウミアイサ	96	152	130	98	149	125	96	152	130	98	147	123					2	2	
カモ科 同定不明種	8,262	10,374	5,306	4,574	7,637	5,348	8,258	10,374	5,296	4,569	7,621	5,333	4		10	5	16	15	
カモ科計	102,639	86,972	75,880	81,211	93,764	100,835	79,950	64,187	53,569	54,197	68,999	63,036	22,689	22,785	22,311	27,014	24,765	37,799	
カモ科 ※家禽と思われるもの	アヒル	3	18	22	21	4	1	18	19	14			2		3	7	4		
ガチョウ	10	9	9	7	9	2	7	6	7	7	7		3	3	2		2	2	
カイツブリ科	カイツブリ	584	488	462	494	445	486	320	284	235	284	254	277	264	204	227	210	191	209
アカエリカイツブリ			1		2	1			1		2	1							
カンムリカイツブリ	2,948	3,757	3,766	2,157	3,757	3,312	2,560	3,236	3,483	1,769	3,191	2,842	388	521	283	388	566	470	
ミミカイツブリ	8	7	2	1	1	1	8	7	2	1	1	1							
ハジロカイツブリ	3,317	2,558	1,684	3,144	5,162	4,083	3,305	2,535	1,669	3,113	5,095	4,074	12	23	15	31	67	9	
アビ科	アビ				1						1								
オオハム	13	19	15	11	18	33	13	18	15	11	18	33		1					
シロエリオオハム					7						7								
ウ科	カワウ	1,987	1,787	2,190	2,076	2,381	2,777	1,492	1,314	1,603	1,382	1,775	2,070	495	473	587	694	606	707
ウミウ																			
ウイナ科	バン	85	77	30	48	33	48	26	38	15	9	8	18	59	39	15	39	25	30
オオバン	84,869	36,455	24,545	18,752	29,437	29,338	82,928	32,519	22,157	15,186	26,540	23,936	1,941	3,936	2,388	3,566	2,897	5,402	
カモメ科	ミツツビカモメ																		
ユリカモメ	1,461	1,313	1,121	806	587	805	1,461	1,236	1,096	777	570	789		77	25	29	17	16	
ズグロカモメ	1				5	8	1				5	8							
ウミネコ	2	7	11		2		2	7	11		2								
カモメ	420	237	298	146	216	207	420	237	298	146	216	207							
セグロカモメ	29	30	32	38	18	33	29	30	32	35	18	32				3		1	
オオセグロカモメ	13	2	3	1	2	1	13	2	3	1	2	1							
クロハラアジサシ		11	2					11	2										
カモメSP		3			101	20		3			101	20							
計	198,389	133,750	110,073	108,913	135,952	141,990	172,536	105,688	84,217	76,932	106,812	97,345	25,853	28,062	25,856	31,981	29,140	44,645	

(3) カワウ春季生息数(5月調査)

(単位:羽)

地点番号	年度	H22	H23	H24	H25	H26	H27	H28	H29	H30	R1	R2
1	竹生島	14,155	1,015	2,115	5,386	4,648	3,713	2,834	2,056	2,117	1,372	1,109
2	伊崎	8,414	3,970	3,867	1,917	1,364	470	133	560	418	46	31
3	葛籠尾崎	-	7,430	2,183	0	0	0	0	0	0	-	0
4	奥の洲	-	632	1,484	2	-	487	103	450	89	456	1,206
5	八王寺池	0	0	-	-	-	-	-	-	-	-	-
6	西川池	273	277	-	-	-	-	-	-	-	-	-
7	大正池	146	630	953	1,038	659	999	708	291	281	351	301
8	赤野井湾	10	0	0	2	-	-	-	0	1	0	1
9	瀬田川	172	257	344	993	1,054	601	447	0	16	0	0
10	三島池	-	-	22	37	38	44	75	128	140	326	0
11	安曇川	-	-	-	37	621	564	1,108	1,995	695	862	568
12	天野川	-	-	43	20	45	27	26	65	13	0	16
13	小野地先	-	-	-	-	-	346	581	122	538	887	1,245
14	愛知川	-	-	-	-	-	408	255	789	1,129	1,425	607
15	永原御殿跡	-	-	-	-	-	-	267	0	0	-	0
16	尾上	-	-	-	-	-	-	1	0	0	0	-
17	野洲川	-	-	-	-	-	-	-	1,267	1,155	1,737	2,177
18	弁天池	-	-	-	-	-	-	-	44	15	0	0
19	南浜	-	-	-	-	-	-	-	-	-	0	0
20	姉川落合	-	-	-	-	-	-	-	-	-	0	0
計		23,170	14,211	11,011	9,432	8,429	7,659	6,538	7,767	6,607	7,462	7,261

7. 参考資料

(1) 愛鳥モデル校名簿

<指定期間>平成29年6月30日～令和4年3月31日

学校名	郵便番号	所在地	電話番号
長浜市立田根小学校	526-0266	長浜市野田町68	0749-74-1801
長浜市立朝日小学校	529-0354	長浜市湖北町山本1125	0749-79-0002
草津市立常盤小学校	525-0006	草津市志那中町119	077-568-0002
甲賀市立甲南第三小学校	520-3305	甲賀市甲南町野川840	0748-86-2038
日野町立桜谷小学校	529-1619	蒲生郡日野町佐久良37	0748-52-0338
長浜市立余呉小中学校	529-0515	長浜市余呉町中之郷777	0749-86-2300

(2) 鳥獣関係表彰

ア 愛鳥週間野生生物保護功労者表彰

- 環境省自然環境局長賞
甲賀市立甲南第三小学校
- 環境省自然環境局長感謝状
上山 清美
久保 克彦
堀内 晴雄

イ 令和3年度愛鳥週間用ポスター原画コンクール表彰(公益財団法人日本鳥類保護連盟主催)

- 入選 秋山 依吹 (大津市立皇子山中中学校2年)


ウ 令和2年度滋賀県愛鳥週間ポスターコンクール表彰

- 滋賀県知事賞
中村 姫菜 (彦根市立西中学校3年)
- 滋賀県教育委員会教育長賞
土井 幸衣 (近江八幡市立馬淵小学校1年)
秋山 依吹 (大津市立皇子山中中学校2年)
- 滋賀県野鳥の会会長賞
北川 夏帆 (守山市立速野小学校2年)
高橋 誠矢 (大津市立長等小学校5年)
長田 碧 (大津市立志賀中学校2年)
- 公益財団法人淡海環境保全財団理事長賞
伴 莓 (守山市立速野小学校6年)
小山 湖月 (大津市立志賀中学校2年)
北 勇聖 (滋賀県立水口東中学校3年)
- 入選
古藤 湊 (長浜市立湯田小学校1年)
山中心海 (守山市立速野小学校2年)

上岡 千恭（長浜市立湯田小学校2年）
安岡 れみ（東近江市立蒲生西小学校3年）
藤田 双葉（長浜市立余呉小中学校4年）
高橋 和沙（大津市立長等小学校4年）
久保田 有貴（長浜市立神照小学校6年）
白瀬 広人（大津市立長等小学校6年）
松井 涼晴（滋賀県立水口東中学校1年）
寺田 悠希（彦根市立彦根中学校3年）

※学年は令和2年度時点

令和2年度滋賀県愛鳥週間ポスターコンクール入賞作品



滋賀県知事賞
彦根市立西中学校 3年
中村 姫菜



滋賀県教育委員会教育長賞
近江八幡市立馬淵小学校 1年
土井 幸衣



滋賀県教育委員会教育長賞
大津市立皇子山中学校 2年
秋山 依吹




滋賀県野鳥の会会長賞
守山市立速野小学校 2年
北川 夏帆




滋賀県野鳥の会会長賞
大津市立長等小学校 5年
高橋 誠矢




滋賀県野鳥の会会長賞
大津市立志賀中学校 2年
長田 碧



(公財)淡海環境保全財団理事長賞
守山市立速野小学校 6年
伴 苺



(公財)淡海環境保全財団理事長賞
 大津市立志賀中学校 2年
 小山 湖月



(公財)淡海環境保全財団理事長賞
 滋賀県立水口東中学校 3年
 北 勇聖



入選
 長浜市立湯田小学校 1年
 古藤 湊



入選
 守山市立速野小学校 2年
 山中 心海



入選
 長浜市立湯田小学校 2年
 上岡 千恭



入選
 東近江市立蒲生西小学校 3年
 安岡 れみ




入選
 長浜市立余呉小中学校 4年
 藤田 双葉



入選
 大津市立長等小学校 4年
 高橋 和沙




入選
 長浜市立神照小学校 6年
 久保田 有貴



入選
 大津市立長等小学校 6年
 白瀬 広人



入選
 滋賀県立水口東中学校 1年
 松井 涼晴



入選
 彦根市立彦根中学校 3年
 寺田 悠希

(3) 県内の野鳥等観察施設

ア 栗東自然観察の森

<所在地> 栗東市安養寺 178-2

<電話番号> 077-554-1313

昭和 63 年 4 月に栗東町（現・栗東市）が開設した自然観察の森で、町の中心部の丘陵地、安養寺山の一角にあります。

森は、ビートルランドやシジュウカラの小径など 10 の観察ゾーンに分かれ、それぞれを結ぶ自然観察路が整備されています。

また、森の中にはネイチャーセンターがあり、自然観察の方法を解説したパネルや昆虫・植物・岩石の標本が展示され、自然観察をする前にあらかじめ学習できるようになっています。

イ 湖北水鳥公園

<所在地> 長浜市湖北町大字今西

<電話番号> 野鳥センター：0749-79-1289 湿地センター：0749-79-8022

琵琶湖で最も水鳥の数が多く、コハクチョウや天然記念物のヒシクイが観察できる湖北町大字今西、延勝寺、海老江地先の湖岸およそ 2.5 km を、昭和 63 年 11 月に湖北町（現・長浜市）が水鳥公園に指定しました。

公園北側には中心施設となる「湖北野鳥センター」があり、2 階のフィールドスコープで琵琶湖の水鳥を一望することができます。

また、センターの南には、平成 9 年 5 月に環境庁（現・環境省）が「琵琶湖水鳥・湿地センター」を開設しました。このセンターは自然とのふれあい・学習の拠点として、6 面マルチビジョンの他いろいろな学習設備が用意されています。

ウ 高島市新旭水鳥観察センター

<所在地> 高島市新旭町饗庭 1600-1

<電話番号> 0740-25-5803

湖西の水鳥観察の拠点として、平成元年に新旭町（現・高島市）が開設した水鳥公園です。

中心となる水鳥観察センターは湖岸に接近しており、間近で様々な種類のカモ類が見られ、少し沖合いではコハクチョウやオオバンが観察できます。

また、センターには望遠レンズ付モニターテレビやフィールドスコープが設置されているほか、スライドを使っの解説も受けることができます。

エ 東海道自然歩道

自然とのふれあいの機会が少なくなってきたことから、自然を再び身近なものにしようとして昭和 45 年～昭和 49 年に作られました。

自然の多いところがコースとなっていますが、特に崇福寺跡～仰木峠にかけてのコースはシジュウカラ、キセキレイ、ヤマガラ等がよく見られます。

滋賀県自然保護憲章

- 一 びわ湖を美しく豊かにし、
水を大切にします。
- 二 空気のごれを防ぎ、
すみきった大空をいつまでも保ちます。
- 三 山や野に樹木と草花を植え、
大地を緑でつつみます。
- 四 豊富な文化財をまもり、
すぐれた歴史的風土をのこします。
- 五 いきいきと魚が泳ぎ鳥がさえずる、
水と緑の楽園をつくります。

鳥 獣 関 係 統 計

(令和2年度分集計)

令和4年3月発行

発 行 滋 賀 県
編 集 滋賀県琵琶湖環境部自然環境保全課
生物多様性戦略推進室
〒520-8577 大津市京町四丁目1-1
TEL:077-528-3483